

The potential of Small and Medium-sized Cities in Cross-Border Polycentric Regions

Europe's regions and cities
Partners for investment and growth

The concept of a cross-border polycentric metropolitain region in the Greater Region from the perspective of the German State of Rhineland-Palatinate





The Greater Region in Europe: Geographical scope



Countries: Germany,
 Belgium, France,
 Luxembourg
 Regions concerned:
 France – Lorraine region;
 Germany – states of
 Saarland and Rhineland Palatinate;
 Belgium – Walloon region,
 French and German speaking communities of
 Belgium;
 Grand Duchy of
 Luxembourg

• Inhabitants: 11,2 Mio

• Surface: 65.401 km²

 Daily cross-border commuters: 160.000 (about 30.000 from the sub-region of Trier)





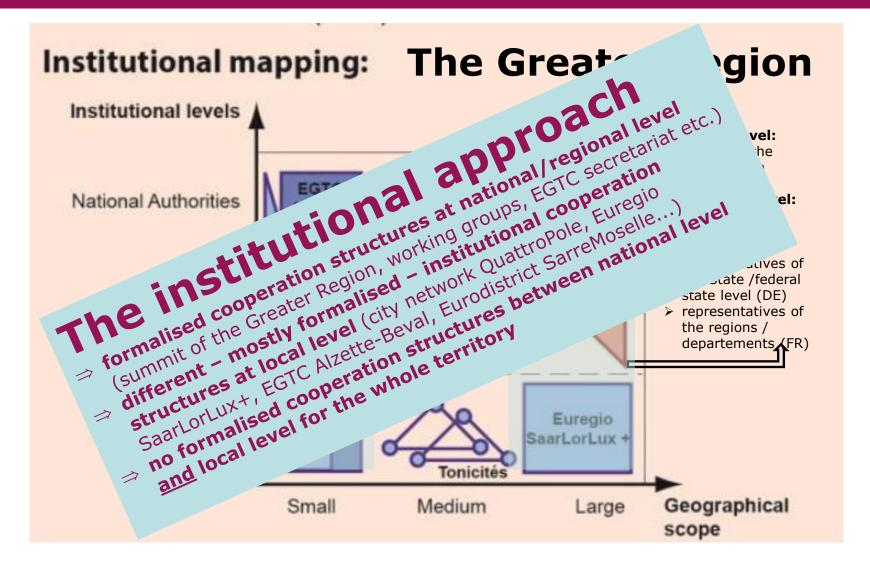
The Greater Region: Institutional setting and Multi-Level Governance



Abb. 8: Institutionelle Kooperationsstrukturen in der Großregion SaarLorLux (Saarland, Ministerium für Inneres und Europaangelegenheiten)



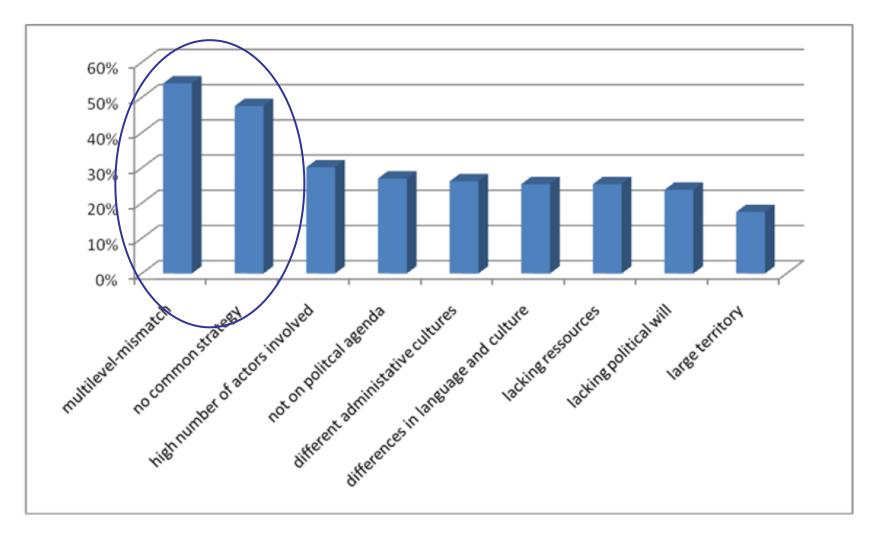




Source: DECOVILLE, DURAND, FELTGEN, LISER, 2015 (modified)



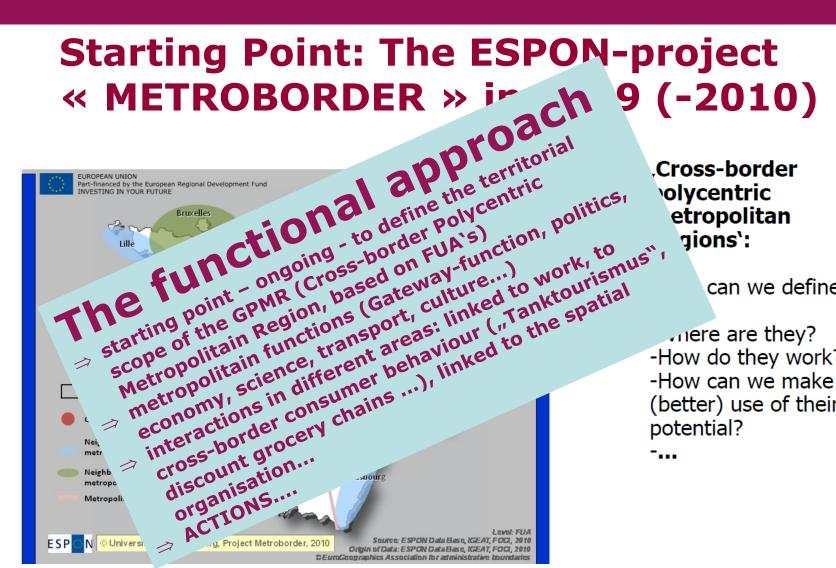
III. Governance: Institutional Integration



[&]quot;very important barriers" to cross-border cooperation in the Greater Region (in % n=126)







can we define

-How do they work? -How can we make (better) use of their potential?





Cross-border polycentric metropoliatain regions (CBPMR) in the ESPON-Project « METROBORDER »

Mapping cross-border polycentric metropolitan regions

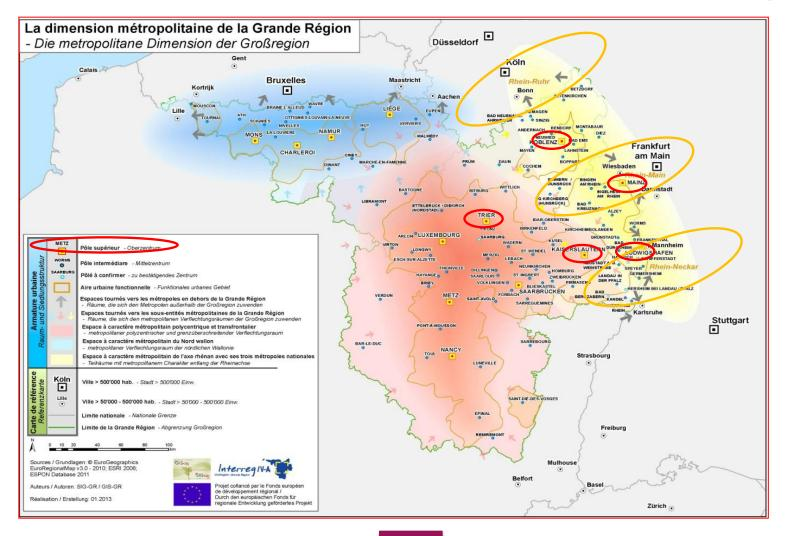
The concept of *cross-border polycentric metropolitan regions* (CBPMR) brings together several complex dimensions, in particular 'polycentricity' and 'metropolitan quality'. Moreover, a series of questions related to functional and institutional integration as well as to governance have to be addressed. In this context, the Metroborder project understands CBPMRs

as political constructions based on cross-border agreements which consider the existence of national borders as a resource for increasing interactions at the local level and based on the embeddedness of the metropolitan centre(s) in global networks. Because CBPMRs are composed of several urban centres located on either side of a border, these regional political initiatives can mobilise different geographical scales in order to utilise the assets and complementarities of the morphological and functional polycentricity.





The Spatial Development Concept of the Greater Region



Mindestversorgungsstandards	Zentralitätsstufe		
	OZ¹	MB ²	MZ ³
Bevölkerung	ca. 100.000 Einwohner ¹		
Erreichbarkeit Zielwert/Zumutbarkeit im motorisierten Individualverkehr (MIV)/im öffentlichen Personenverkehr (ÖV mit Bus- und Schienen personenverkehr)	60/90 min		30/45 min
Gesundheit/Pflege - Krankenhaus Grundversorgung (ggf. Fachkrankenhaus)		х	X3
- Krankenhaus Schwerpunktversorgung (ggf. Maximalversorgung)	Χ¹		
- Fachärztehaus			X
 dezentrale stationäre Pflegeeinrichtungen (teilstationär und vollstationär) 		X	
Kultur - Theater/Orchester (öff. Trägerschaft)	X ¹		
Weiterbildung - qualifizierte öff. Bibliothek ⁴		X	X ₃
- Volkshochschule und/oder Ortsstelle einer anerkannten Landesorganisation		X	
Bildung - Gymnasium/Integrierte Gesamtschule (mit Ganztagsangebot) mit Abschluss Hochschulreife		Х	X ³
- berufsbildende Schule		Х	X3
- Fachhochschule/Universität/ Forschungseinrichtungen	Χı		
Sport - Sportstätten überregionaler Bedeutung/ Veranstaltungsstätten	Χı		
Behörden/Gerichte			
- Amtsgericht		Х	X
- Finanzamt		Х	1 von 3
- Agentur für Arbeit		Х	
- Landgericht	X¹		
Verkehr			
- Bahnhof, Haltepunkt (RLP-Taktverkehr)		Х	X 3
- IC/ICE Haltepunkt	X1		

x = notwendige Ausstattung im Regelfall für die jeweilige Zentralitätsstufe

Regional Planning Policy Guidelines Definition of "centrality" in areas/municipalities, Rhineland-Palatinate (LEP IV, 2013, S. 89)

- Population
- Accessibility (public/private transport)
- Health/care (infrastructure/services)
- Culture (infrastructure)
- Further education/advanced vocational training...
- Education (secondary schools, universities, research institutions....)
- > Sports
- Public authorities/courts of law
- Traffic (infrastructure)

Basic principle to secure public services: pre-defined functions (Mandat to act! No general "certificate"!)

Basic principle to define urban/rural areas: population density and share in areas for settlement and transportation (%)

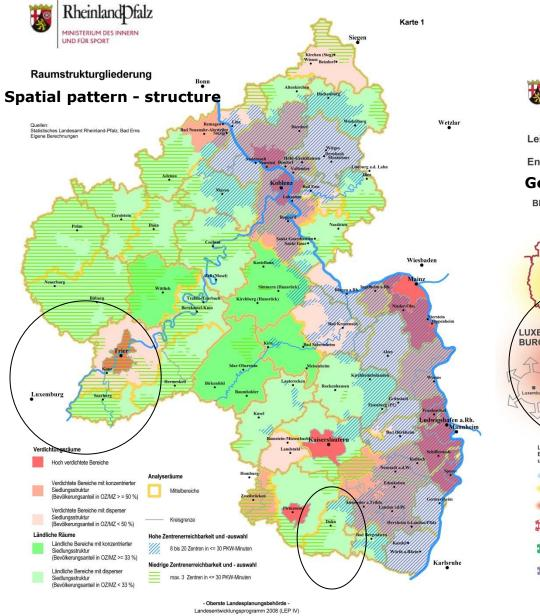
¹ Vgl. Entschließung der MKRO »Oberzentren« vom 16. juni 1983.

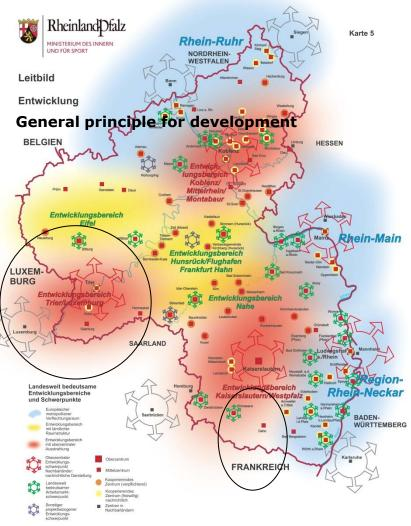
² Mittelbereich/mittelzentraler Funktionsraum.

³ VgL. Entschleßung der MKRO »Zentralortliche Verflechtungsbereiche mittlerer Stufe in der Bundesrepublik Deutschland« vom 15. Juni 1972 sowie die Fortschreibung und Konkretisierung der Ausstattungskataloge in den vorhergegangenen Landesentwicklungsprogrammen Rheinland-Pfalz (LEP 68, LEP 80 und LEP 11/195).

Die in Fettdruck und rot hervorgehobenen Einrichtungen stellen für die monozentralen Mittelzentren bzw. die Mittelbereiche eine anzustrebende verbindliche Ausstattung dar.

⁴ Kriterien: fachliche Leitung durch eine Diplom-Bibliothekskraft, Mindestbestand von 1,5 Medien je Einwohner; Verhaltnis von Entleihungen zu Einwohnern: mindestens 3; mindestens 1 € Erwerbungsetat je Einwohner.

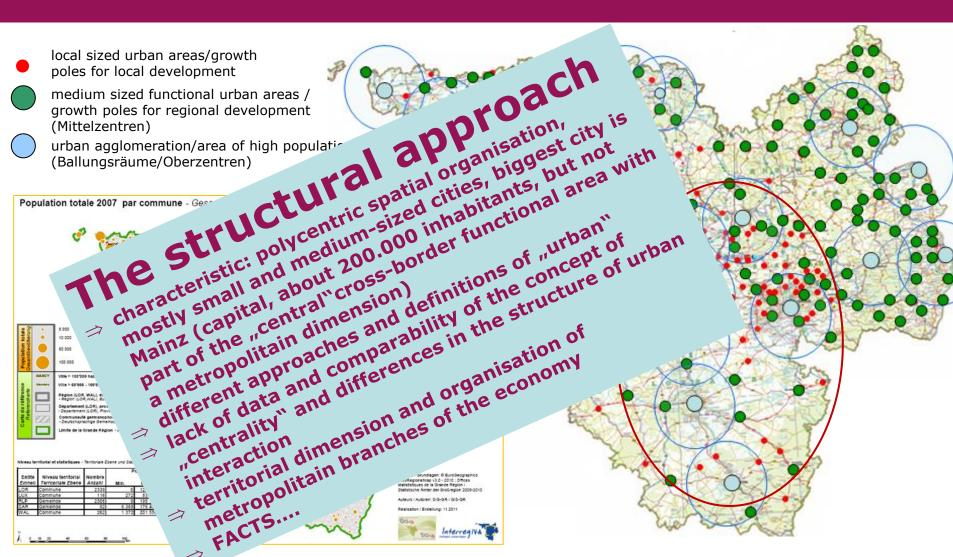




-Oberste Landesplanungsbehörde-Landesentwicklungsprogramm 2008 (LEP IV)







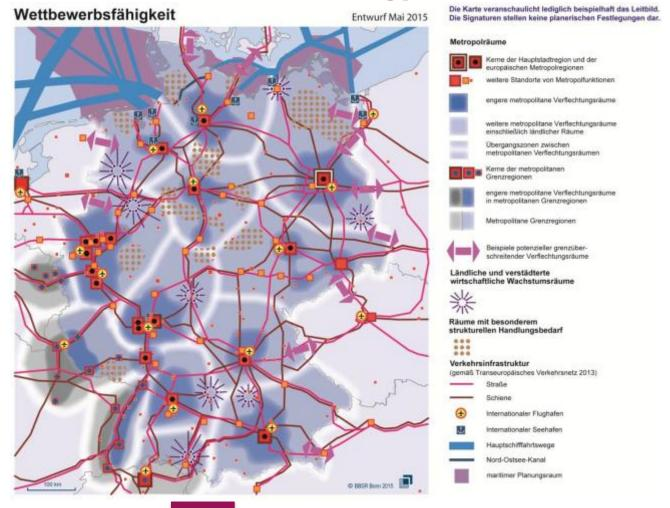




Concepts and Strategies for Spatial Development in Germany (Leitbilder der Raumordnung)

Draft 2015:

New! Cross-border (metropolitain) Functional Areas (Verflechtungsräume) strengthen crossborder territorial observation and monitoring (Raumbeobachtung)





Contact:

Petra Schelkmann Ministry for Economic Affairs, Climate Protection, Energie and Spatial Planning, Rhineland-Palatinate, Germany

<u>petra.schelkmann@mwkel.rlp.de</u> +49 (0)6131 - 16 5833